



# Kleinwalsertal

Typ: **Rundtour**  
Etappen: **4**  
Länge: **36.88 km**  
Zeitraum: .. - ..

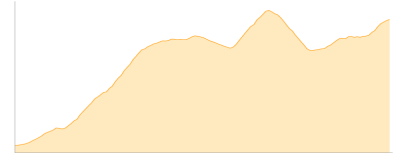
Gehzeit: **21:23 Stunden**  
Aufstieg: **3211 Hm**  
Abstieg: **3042 Hm**

## Etappe 1

### Riezlern - Fiderepasshütte

Wandern - 1461 Hm Aufstieg - 460 Hm Abstieg - **06:50** Stunden Gehzeit - 8.63 km Strecke

Kanzelwandbahn 1080m - Fiderepasshütte 2070m

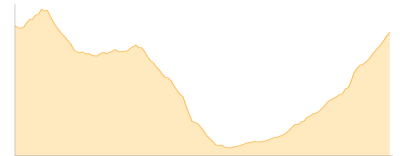


## Etappe 2

### Fiderepasshütte - Obere Angererhütte - Untere Angererhütte - ... - Mindelheimer Hütte

Wandern - 1064 Hm Aufstieg - 1099 Hm Abstieg - **07:25** Stunden Gehzeit - 13.05 km Strecke

Fiderepasshütte 2070m - Obere Angererhütte 1907m - Untere Angererhütte 1727m - Speicher Hütte 1482m - Mindelheimer Hütte 2013m

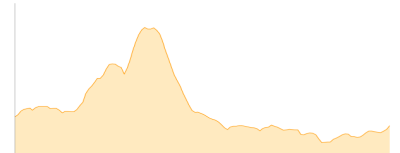


## Etappe 3

### Mindelheimer Hütte - Geißhorn - Widersteinhütte

Wandern - 508 Hm Aufstieg - 534 Hm Abstieg - **03:40** Stunden Gehzeit - 7.57 km Strecke

Mindelheimer Hütte 2013m - Geißhorn 2366m - Widersteinhütte 2015m



## Etappe 4

### Widersteinhütte - Hochalppass - Bärgunthütte - Baad

Wandern - 178 Hm Aufstieg - 949 Hm Abstieg - **03:25** Stunden Gehzeit - 7.63 km Strecke

Widersteinhütte 2015m - Hochalppass 1938m - Bärgunthütte 1408m - Baad 1225m





# Kleinwalsertal

## Mögliche Unterkünfte

Fiderepasshütte 2070 m, DAV, Dusche: nein, Tel: +43 664 3203676, Schlafplätze: 120

Mindelheimer Hütte 2013 m, DAV, Dusche: nein, Tel: +49 8322 700153, Schlafplätze: 120

Widersteinhütte 2015 m, privat, Dusche: k.A., Tel: +43 664 3912524, Schlafplätze: 25

Bärgunthütte 1408 m, privat, Dusche: k.A., Schlafplätze: -

## Persönliche Anmerkungen