



TotesGebirge

Typ:
Etappen: **3**
Länge: **32.76 km**
Zeitraum: .. - ..

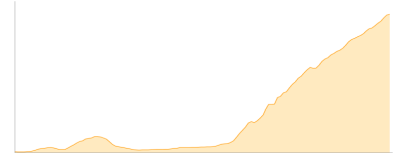
Gehzeit: **20:12 Stunden**
Aufstieg: **3066 Hm**
Abstieg: **2927 Hm**

Etappe 1

Prielschutzhaus

Wandern - 944 Hm Aufstieg - 120 Hm Abstieg - **04:15** Stunden Gehzeit - 6.36 km Strecke

Hinterstoder Johannishof 606m - Prielschutzhaus 1420m

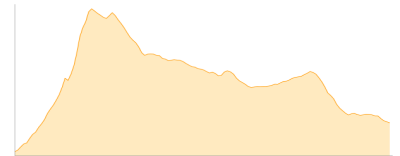


Etappe 2

Prielschutzhaus - Großer Priel - Pühringerhütte

Wandern - 1309 Hm Aufstieg - 1104 Hm Abstieg - **08:00** Stunden Gehzeit - 11.53 km Strecke

Prielschutzhaus 1420m - Großer Priel 2515m - Pühringerhütte 1638m

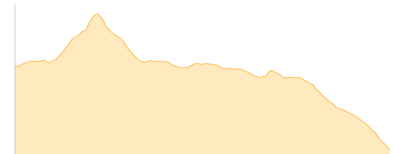


Etappe 3

Pühringerhütte - Rotgshirr - Gößl

Wandern - 813 Hm Aufstieg - 1703 Hm Abstieg - **08:00** Stunden Gehzeit - 14.87 km Strecke

Pühringerhütte 1638m - Rotgshirr (Südgipfel) 2270m - Gößl 745m





TotesGebirge

Mögliche Unterkünfte

Prielschutzhaus 1420 m, ÖAV, Dusche: k.A., Tel: +43 7564 20602, mobil: +43 664 1168407, Schlafplätze: 151

Pühringerhütte 1638 m, ÖAV, Dusche: k.A., Tel: +43 720 920442, Schlafplätze: 78