



September 2018

Typ:
Etappen: **4**
Länge: **41.31 km**
Zeitraum: .. - ..

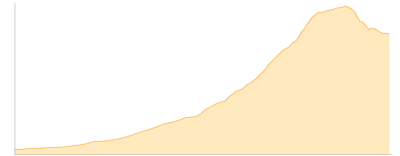
Gehzeit: **23:47 Stunden**
Aufstieg: **3567 Hm**
Abstieg: **3372 Hm**

Etappe 1

Hotel Wiesnerhof - Simile-Mahd-Alm

Wandern - 1357 Hm Aufstieg - 298 Hm Abstieg - **06:20** Stunden Gehzeit - 9.46 km Strecke

Hotel Wiesnerhof 950m - Simile-Mahd-Alm 2011m

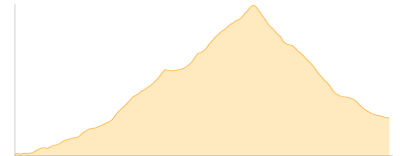


Etappe 2

Simile-Mahd-Alm - Wilde Kreuzspitze - Brixner Hütte

Hochalpin - 1123 Hm Aufstieg - 862 Hm Abstieg - **06:35** Stunden Gehzeit - 9.2 km Strecke

Simile-Mahd-Alm 2011m - Wilde Kreuzspitze 3135m - Brixner Hütte 2300m



Etappe 3

Brixner Hütte - Gampiel Alm

Wandern - 1007 Hm Aufstieg - 1246 Hm Abstieg - **07:50** Stunden Gehzeit - 15.94 km Strecke

Brixner Hütte 2300m - Gampiel-Alm 2030m

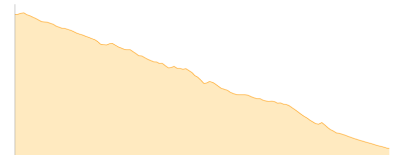


Etappe 4

Gampiel Alm - Gasthof Brugger

Wandern - 80 Hm Aufstieg - 966 Hm Abstieg - **03:00** Stunden Gehzeit - 6.72 km Strecke

Gampiel-Alm 2030m - Gasthof Brugger 1146m





September 2018

Mögliche Unterkünfte

Hotel Wiesnerhof 950 m, AV: k.A., Dusche: k.A., Schlafplätze: -

Simile-Mahd-Alm 2011 m, AV: k.A., Dusche: k.A., Schlafplätze: -

Brixner Hütte 2300 m, AVS, Dusche: k.A., Tel: +39 0472 547131, Schlafplätze: 40

Gampiel-Alm 2030 m, AV: k.A., Dusche: k.A., Schlafplätze: -