



Oostenrijk 2018

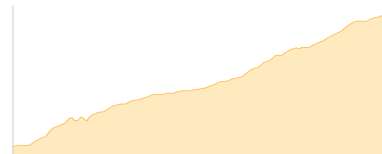
Typ:	Strecke	Gehzeit:	16:42 Stunden
Etappen:	3	Aufstieg:	2303 Hm
Länge:	34.19 km	Abstieg:	2303 Hm
Zeitraum:	25.09.2018 - 28.09.2018		

Etappe 1 25.09.2018 Dienstag

2018

Hochalpin - 1092 Hm Aufstieg - 138 Hm Abstieg - **05:25** Stunden Gehzeit - 11.08 km Strecke

Längenfeld 1179m - Amberger Hütte 2135m

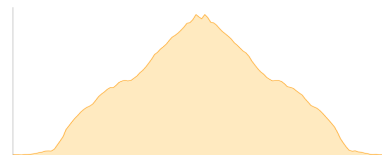


Etappe 2 26.09.2018 Mittwoch

2018

Hochalpin - 1073 Hm Aufstieg - 1073 Hm Abstieg - **07:15** Stunden Gehzeit - 12.03 km Strecke

Amberger Hütte 2135m - Kuhscheibe 3189m - Amberger Hütte 2135m

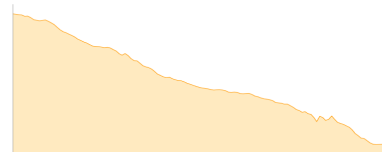


Etappe 3 28.09.2018 Freitag

2018

Wandern - 138 Hm Aufstieg - 1092 Hm Abstieg - **04:05** Stunden Gehzeit - 11.08 km Strecke

Amberger Hütte 2135m - Längenfeld 1179m





Oostenrijk 2018

Mögliche Unterkünfte

Amberger Hütte 2135 m, DAV, Dusche: k.A., Tel: +43 676 9523426, Schlafplätze: 68