



# Lechtaler Höhenweg

Typ: **Strecke**  
Etappen: **9**  
Länge: **70.13 km**  
Zeitraum: .. - ..

Gehzeit: **45:54 Stunden**  
Aufstieg: **7153 Hm**  
Abstieg: **6640 Hm**

## Etappe 1

### Imst - Muttekopfhütte

Wandern - 1175 Hm Aufstieg - 31 Hm Abstieg - **04:55** Stunden Gehzeit - 7.19 km Strecke

Imst 798m - Muttekopfhütte 1934m

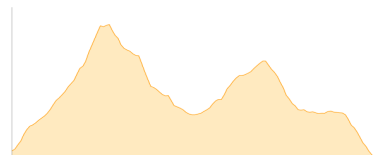


## Etappe 2

### Muttekopfhütte - Hanauer Hütte

Wandern - 1019 Hm Aufstieg - 1058 Hm Abstieg - **06:45** Stunden Gehzeit - 9.74 km Strecke

Muttekopfhütte 1934m - Hanauer Hütte 1922m

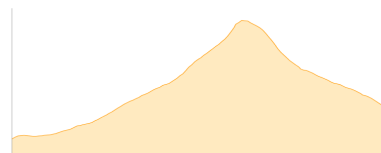


## Etappe 3

### Hanauer Hütte - Steinseehütte

Wandern - 559 Hm Aufstieg - 416 Hm Abstieg - **03:10** Stunden Gehzeit - 3.78 km Strecke

Hanauer Hütte 1922m - Steinseehütte 2061m

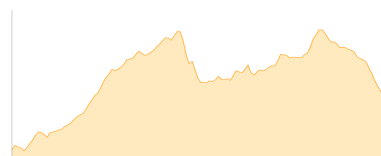


## Etappe 4

### Steinseehütte - Württemberger Haus

Wandern - 769 Hm Aufstieg - 599 Hm Abstieg - **04:35** Stunden Gehzeit - 6.64 km Strecke

Steinseehütte 2061m - Württemberger Haus 2220m



## Etappe 5

### Württembergischer Haus - Ansbacher Hütte

Wandern - 1641 Hm Aufstieg - 1487 Hm Abstieg - **10:20** Stunden Gehzeit - 15.37 km Strecke

Württembergischer Haus 2220m - Ansbacher Hütte 2376m

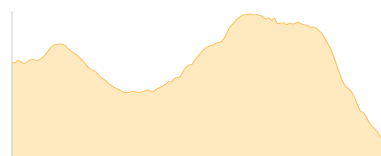


## Etappe 6

### Ansbacher Hütte - Frederic-Simms-Hütte

Wandern - 576 Hm Aufstieg - 950 Hm Abstieg - **04:50** Stunden Gehzeit - 7.84 km Strecke

Ansbacher Hütte 2376m - Frederic-Simms-Hütte 2004m





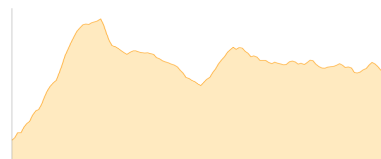
# Lechtaler Höhenweg

## Etappe 7

### Frederic-Simms-Hütte - Kaiserjochhaus

Wandern - 946 Hm Aufstieg - 642 Hm Abstieg - **05:25** Stunden Gehzeit - 7.92 km Strecke

Frederic-Simms-Hütte 2004m - Kaiserjochhaus 2310m

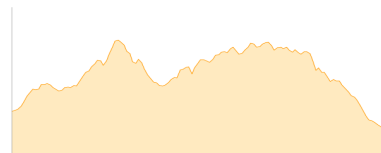


## Etappe 8

### Kaiserjochhaus - Leutkircher Hütte

Wandern - 369 Hm Aufstieg - 414 Hm Abstieg - **02:35** Stunden Gehzeit - 4.51 km Strecke

Kaiserjochhaus 2310m - Leutkircher Hütte 2251m

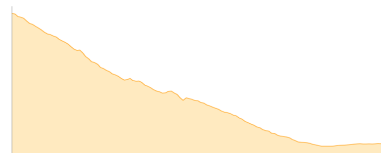


## Etappe 9

### Leutkircher Hütte - St- Anton -T-

Wandern - 99 Hm Aufstieg - 1043 Hm Abstieg - **03:20** Stunden Gehzeit - 7.13 km Strecke

Leutkircher Hütte 2251m - St. Anton [T] 1284m





# Lechtaler Höhenweg

## Mögliche Unterkünfte

Muttekopfhütte 1934 m, ÖAV, Dusche: ja, Tel: +43 664 123 69 28, mobil: +43 664 1236928, Schlafplätze: 70  
Hanauer Hütte 1922 m, DAV, Dusche: ja, mobil: +43 664 2669149, Schlafplätze: 112  
Steinseehütte 2061 m, ÖAV, Dusche: ja, mobil: +43 664 275 37 70, Schlafplätze: 84  
Württembergischer Haus 2220 m, DAV, Dusche: nein, mobil: +43 664 4401244, Schlafplätze: 58  
Ansbacher Hütte 2376 m, DAV, Dusche: ja, Tel: +43 676 8429 27 136, Schlafplätze: 81  
Frederic-Simms-Hütte 2004 m, DAV, Dusche: k.A., Tel: +43 664 4840093, mobil: +49 151 58812580, Schlafplätze: 54  
Kaiserjochhaus 2310 m, DAV, Dusche: ja, Tel: +43 664 1556533, Schlafplätze: 67  
Leutkircher Hütte 2251 m, DAV, Dusche: ja, Tel: +43 664 9857849, Schlafplätze: 50

## Persönliche Anmerkungen

Anreise am 04.08 in St. Anton - Übernachtung  
Etappe 1 Aufstieg am 05.08 Muttekopfhütte  
Etappe 2 am 06.08 Muttekopfhütte - Hanauer Hütte  
Etappe 3 am 07.08 Hanauer Hütte - Steinseehütte  
Etappe 4 am 08.08 Steinseehütte - Württembergischer Haus  
Etappe 5 am 09.08 Württembergischer Haus - Ansbacher Hütte ( über Memminger Hütte)  
Etappe 6 am 10.08 Ansbacher Hütte - Simms Hütte  
Etappe 7 am 11.08 Simms Hütte - Kaiserjochhaus  
Etappe 8 am 12.08 Kaiserjochhaus - Leutkirchner Hütte  
Etappe 9 am 13.08 Leutkirchner Hütte - St. Anton

## Telefonnummern

Muttekopfhütte 0043 664 1236928  
Hanauer Hütte 0043 664 2669149  
Steinseehütte 0043 664 2753770  
Württembergischer Haus 0043 664 4401244  
Ansbacher Hütte 0043 676 842927136  
Simms Hütte 0043 664 4840093  
Kaiserjochhaus 0043 664 1556533  
Leutkirchner Hütte 0043 664 9857849