



3 Tagestour Bregenzer Wald

Typ: **Rundtour**
Etappen: **3**
Länge: **36.6 km**
Zeitraum: **00.00.0000 - 00.00.0000**

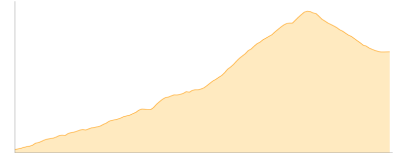
Gehzeit: **18:28 Stunden**
Aufstieg: **2916 Hm**
Abstieg: **2583 Hm**

Etappe 1

Hopfenreben Biberacher Hütte

Wandern - 1310 Hm Aufstieg - 406 Hm Abstieg - **05:00** Stunden Gehzeit - 8.97 km Strecke

Schoppernau Schalzbach 929m - Biberacher Hütte 1846m

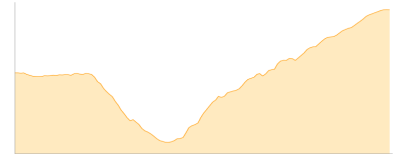


Etappe 2

Biberacher Hütte zur Göppinger Hütte

Hochalpin - 989 Hm Aufstieg - 573 Hm Abstieg - **06:00** Stunden Gehzeit - 9.97 km Strecke

Biberacher Hütte 1846m - Göppinger Hütte 2245m

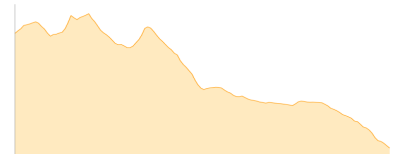


Etappe 3

Göppinger Hütte , Mohnenfluh, Schröcken Dorf

Hochalpin - 617 Hm Aufstieg - 1604 Hm Abstieg - **07:30** Stunden Gehzeit - 17.66 km Strecke

Göppinger Hütte 2245m - Schröcken 1264m





3 Tagestour Bregenzer Wald

Mögliche Unterkünfte

Biberacher Hütte 1846 m, DAV, Dusche: nein, Tel: +43 5519 257, mobil: +43 699 16073048, Schlafplätze: 90

Göppinger Hütte 2245 m, DAV, Dusche: nein, Tel: +43 5583 3540, mobil: +43 664 3146854, Schlafplätze: 65

Persönliche Anmerkungen

Wir sind im Juli 2013 die Tour gegangen.

Der Steig zwischen Göppinger H. und Butzensee war teilweise noch mit Schneefeldern bedeckt. Für Ungeübte in dieser Situation nicht empfehlenswert.

Alternative zur begangenen Route über Mohnfluh und Auenfeld nach Schröcken ist, ab Butzensee den Jägersteig nach Schröcken zu nehmen. Dieser dürfte anspruchsvoller, schöner und kürzer sein. ("Tourirennbahn Lech- Auenfeld- Körbersee")